

Plan

Gullspångs kommun

Aktivitets- och lekplatsprogram 2022– 2025



Beslutad av: Kommunfullmäktige

Datum och paragraf: 2022-03-28 § 42

Dokumentansvarig: Verksamhetsutvecklare,
Tekniska nämnden

Gäller från: 2022-03-28

Diarienummer: 2021 - 00014



**GULLSPÅNGS
KOMMUN**

Innehåll

Aktivitets- och lekplatsprogram 2022 - 2025.....	3
Avgränsning	3
Vision	3
Bakgrund	3
Antal barn kring våra lekplatser	4
Nuläge	5
Sammanställning lekplatser och aktivitetsytor.....	5
Sköts av andra aktörer	5
Föreningar.....	5
Informationstavlor.....	6
Motorburen ungdom	6
Bänkar	6
Kartor	6
Kommunens lekplatser	6
Inventering av kommunala lekplatser	7
Underhåll och besiktning	8
Regler och riktlinjer för lekplatser och redskap.....	9
1. Gullspång Stationsgatan, dressinparken.....	10
2. Gullspång, Göta Holme	10
3. Gullspång, Kärret.....	11
4. Hova, Riddarparken, Järnvägsgatan	11
5. Hova, Magnus Ladulås väg	13
6. Hova, Torpahagsvägen.....	13
7. Badängsparken, Allmänna vägen, Otterbäcken.....	14
8. Otterbäcken, Barfotens camping	14
9. Gårdsjö, Parkgatan.....	15
10, Skagersvik, Simons Gränd.....	15
Plan över lekplatserna.....	16
Kartor.....	17

Aktivitets- och lekplatsprogram 2022 - 2025

Lekplatsprogrammets syfte är att ge riktlinjer för planering och underhåll av de kommunala lekplatserna och aktivitetsytorna i Gullspångs kommun.

Programmets syfte är att på ett enkelt vis beskriva lekplatserna och aktivitetsytorna läge inom Gullspångs kommun och dess underhållsplan. I programmet finns kartor över de kommunala lekplatserna, skolor och förskolors lekplatser, samt kommunala bostadsbolagets lekplatser för att på så vis påvisa lekmöjligheter inom kommunen. Förutom kommunala lekplatser finns också lekplatser, som sköts av ideella föreningar i kommunen. I planen finns sammanställning av lekredskapens skick på för de olika kommunala lekplatserna. I kommunen besiktigas och underhålls lekplatserna en gång per år.

Den 31 januari 2022 i KF biföll motionen om historiska/kulturella inslag vid inköp av nya lekredskap till lekplatserna, där verksamhet teknik ser det som möjligt att investera i lekredskap med historiska och kulturella inslag.

Avgränsning

Programmet behandlar lekplatser och aktivitetsytor på allmän platsmark, som innebär att lekplatser på skolor och förskolor inte behandlas i detta program. Inte heller lekplatser som sköts av ideella föreningar eller idrottsklubbar. Undantag är Gallernäsets skolas och förskolan Näckrosens lekplats.

Vision

I Gullspångs kommun finns trygga och trivsamma lek- och aktivitetsplatser som är tillgänglighetsanpassade. Lekplatserna finns till för barn i alla åldrar och stimulerar till olika former av lek och rörelse. Utemiljöerna blir till sociala mötesplatser där generationer träffas och umgås.

Bakgrund

I en kommun är det viktigt med välplanerade, ändamålsenliga och utmanande lekplatser för att locka till rörelse och skapa mötesplatser, allt för att skapa mervärde för invånare och besökare.

Historiskt sett anlades många lekplatser i våra bostadsområden då barns fritid förr var annorlunda och lekplatsen hade en större roll. Idag går barn på förskola och på fritids i större utsträckning samt att det leks på ett annat sätt vilket innebär att utvecklingen går mot färre men större lekplatser med plats för fler.

För att vara en attraktiv kommun för barnfamiljer kan en tanke vara att det ska finnas minst en kommunal lekplats i varje tätort, storlek på dessa kan variera beroende på ortens storlek och behov.

Vad gäller de äldre åldersgrupperna bör man istället för lekplatser tala om aktivitets platser och hur man kan integrera lek- och aktivitetsplatser för olika åldersgrupper.

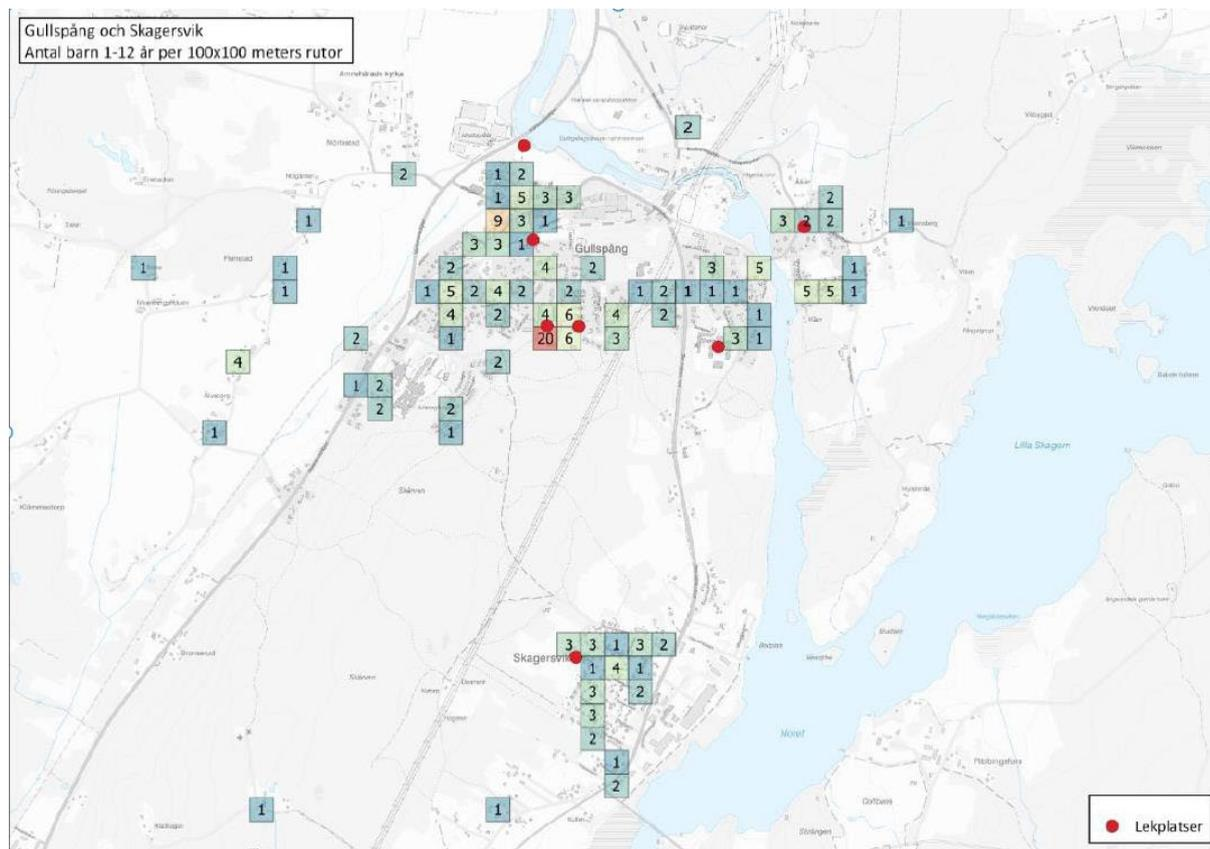
Inriktningen måste bygga på de behov och idéer som finns och lokaliseringen är viktigt att diskutera och beaktas och anpassas till de resurser kommunen har, skötselmässigt, ekonomiskt och plan-

mässigt.

Sedan tidigare finns det en utvecklingsplan för Göta Holme som antogs av KF 2013-04-29, till den har det gjorts en återrapportering, 2016, där lekplats och ställplatser för husbilar har planerats med fortsatt arbete för en ny detaljplan som gör det möjligt för ansökan om bygglov. För bästa planering av områdena se över tidigare planer som finns för att säkerställa ett gott genomförande enligt plan. Sedan tidigare finns även en plan för Badängsparken.

Antal barn kring våra lekplatser

Bilden här nedan visar behovet av lekplatser i kommunen. Antalet barn 1-12 år som finns inom 100*100 meters radie. Det är en så kallad rutnätskarta. En situationsplan som ger förtydligande till användningen av befintliga lekplatser och ett stöd i beslutstagande av utveckling och avveckling. Övriga orter presenteras sist i dokumentet.



Nuläge

Sammanställning lekplatser och aktivitetsytor

I Gullspångs kommun finns 11 kommunala lekplatser (4 i Gullspång, 3 i Hova och 3 i Otterbäcken, 1 i Gårdsjö, och 1 i Skagersvik. Utöver de kommunala lekplatserna finns på Regnbågsskolan i Hova och Gullstenskolan i Gullspång, 3 förskolor i vardera tätorten, samt 4 lekplatser på Gullspångs Bostäders områden (2 i Hova, en i Gullspång och Otterbäcken).

Sköts av andra aktörer

Det finns även lekplatser som underhålls av Nunnestads byalag och Bygdegårdsföreningen i Södra Råda. Amnehärads kyrka har en välutrustad lekplats vid församlingshemmet. I Hova finns vid Movallen multisport, elljusspår, cykelbana, motionstrappa och liknande redskap för utnyttjande. I Otterbäcken sköter byalaget strandpromenaden. I Gullspång finns även ett utegym i anslutning till Kulostigen.

I **Gullspång** saknas en central lekplats. Götaholme finns ett parkområde med redskap.

Otterbäcken, ett långsmalt samhälle med fyra utspridda lekplatser där Barfoten är platsen under baddagar. Badängsparken den naturliga platsen för fritid och umgänge. Bostadsbolaget har sin lekplats ett stenkast bort. Lekplatsen/aktivitetsområdet vid Gallernäsets skola och Näckrosens förskola ingår i kommunala ansvaret av lekplats.

Hova finns gamla kvarterslekplatser. Riddarparken som centrumpark har sin plats och kan nås av de flesta. Hova IF har som vision att utveckla en ”multiaktivitetsplats” vid Movallen.

Gårdsjö, utöver den lilla lekplatsen blir Högsåsen den naturliga platsen både för Gårdsjöbor och turister. Lekplatsen, eller parken är också mötesplatsen för Gårdsjöbygdens förening samlas varje vecka för kägelspel. Utöver Högsåsen är badplatsen vid Narven och Kvarnfallet viktiga kännemärken att lyfta för Gårdsjö.

Skagersvik har en liten kvarterslekplats i utkanten av samhället, som används sparsamt men fyller ändå en funktion för de allra minsta. Skagersvik är barnrikt och många rör sig runt på div. cyklar. Den centrala platsen är ”isbanan”. Platsen sköts av Fritidsföreningen liksom Badplatsen som är den naturliga samlingsplatsen sommartid.

Södra Råda har Bygdegårdsföreningen nyligen färdigställt en kombinerade lek-och motorikbana. Där det finns aktiviteter för stora och små regelbundet året runt. Här finns en kvarterslekplats, Kärret.

Föreningar

Samhällsföreningen Amnehärad och Södra Råda ansöker om nyttjanderättsavtal med kommunen gällande multiplan i centrala Gullspång, en plan vid Dressinparken med en storlek av 12 x 24 m med ett utseende av en minirink liknande den som finns vid Gullstenskolan. Syftet med planen är en mötesplats för olika sporter.

Hova IF har nyttjanderättsavtal vad gäller kommunalmark vid Movallen för aktiviteter.

Informationstavlor

Vid en del platser kunde informationstavlor sättas upp med information, som kunde ge en historisk och kulturell bakgrund till dagens kommun.

Motorburen ungdom

Idag saknas plats för ungdomar som är motorintresserade.

Bänkar

Skapande av sociala mötesplatser enligt visionen där generationer träffas behöver sittplatser för medföljare till barnen, för att skapa trivsamma områden.

Kartor

Utveckla kartorna över lek- och aktivitetsplatserna för att för tydliga dessa föreslås olika färger för lekplatser för de olika ansvariga för att på så vis ge en övergripande bild av underhållsansvar.

Kommunens lekplatser

Sammanställning av lekplatser som finns inom kommunen med ansvarig och område.

NR	Namn	Område	Ansvarig
1	Dressinparken	Centralt Gullspång	Sektor Teknik
2	Göta Holme	Gullspångsälven	Sektor Teknik
3	Gullspång, Kärret	Mot Södra Råda	Sektor Teknik
4	Riddarparken, Järnvägsgatan, Hova	Centralt Hova	Sektor Teknik
5	Magnus Ladulås väg Hova	Bostadsområde	Sektor Teknik
6	Torpahagsvägen, Hova	Bostadsområde	Sektor Teknik
7	Badängsparken, Otterbäcken	Parkområde	Sektor Teknik
8	Barfotens Camping, Otterbäcken	Campingen	Sektor Teknik
9	Parkgatan, Gårdsjö	Centralt	Sektor Teknik
10	Simons Gränd, Skagersvik	Skagersvik	Sektor Teknik

11	Gallernäset skola & Näckrosens förskola, Otterbäcken	Centralt Otterbäcken	Sektor Teknik
12	Gullstensskolan, Gullspång		Sektor Teknik/Fastighet
13	Förskolan Lysmasken, Gullspång		Sektor Teknik/Fastighet
14	Östergatan/villagatan, Gullspång		Gullspånga bostäder
15	Regnbågsskolan, Hova		Sektor Teknik/Fastighet
16	Stationsgatan, Hova		Sektor Teknik/Fastighet
17	Hova förskola		Sektor Teknik/Fastighet
18	Finells väg, Hova		Gullspånga bostäder
19	Marknadsgatan, Hova		Gullspånga bostäder
20	Allmänna vägen, Otterbäcken		Gullspånga bostäder

Inventering av kommunala lekplatser

Sammanställning av kommunens lekparker och dess redskap.

NR	Namn	Innehåll
1	Dressinparken	Skatepark, gungställning
2	Göta Holme	Linbana, fotbollsplan
3	Gullspång, Kärret	Två gungställningar, snurrgrej, klätterställning
4	Järnvägsgatan, Hova	Gungor, klätterställning, rutschkana, sandlek
5	Magnus Ladulås väg Hova	Gungställning, klätterrägg, klätterställning, rutschkana, gungleksaker, balansgång, sandlek
6	Torpahagsvägen, Hova	Klätterställning, rutschkana, gungställning, sandlåda

7	Badängsparken, Otterbäcken	Gungställning
8	Barfotens Camping, Otterbäcken	Rutschkana, klätterställning, gungställning, klätterrägg, motorikbana, sandlek
9	Parkgatan, Gårdsjö	Gungställning, sandlåda, gungleksak, rutschkana
10	Simons Gränd, Skagersvik	Gungställning, rutschkana, gungleksak, klätterställning
11	Gallernäsets skola och Näckrosens förskola, Otterbäcken	Rutschkana, Basketmål, fotbollsmål, gungor,

Underhåll och besiktning

Sammanställning av lekredskapens skick på de olika lekplatserna i kommunen. Underhåll och besiktning av redskap sker årligen.

NR	Namn	Underhåll
1	Dressinparken	Bör ses över med koppling till Göta Holme
2	Göta Holme	Föreorenad mark, koppling till Dressinparken
3	Gullspång, Kärret	Uttjänt klätterställning
4	Järnvägsgatan, Hova	Lekplats i gott skick
5	Magnus Ladulås väg Hova	Behov av upprustning, kantskärning, rensning ogräs, påfyllnad av sand, målning av lekutrustning
6	Torpahagsvägen, Hova	Behov av mindre upprustning, kantskärning, rensning ogräs, påfyllnad av sand, målning av lekutrustning
7	Badängsparken, Otterbäcken	Utvecklas på sikt närliggande lekmöjligheter finns
8	Barfotens Camping, Otterbäcken	Lekplats i gott skick
9	Parkgatan, Gårdsjö	Behov av mindre upprustning, kantskärning, rensning ogräs, påfyllnad av sand, målning av lekutrustning
10	Simons Gränd, Skagersvik	Lekplats i gott skick

11	Gallernäsets skola och Näckrosens förskola, Otterbäcken	Behov av mindre underhåll
----	---	---------------------------

Som markägare är kommunen skyldig att underhålla lekplatserna på ett sätt som gör att olycksfallsrisken begränsas. Det innebär att tillsyn och städning ska ske året runt. Allvarliga fel som upptäcks eller rapporterats åtgärdas omedelbart. Löpande underhåll av lekplatserna innebär målning av lekredskap, utbyte av trasiga detaljer/material, underhåll av ytor och vegetation. Utöver löpande underhåll ska besiktning ske en gång om året samt efter renovering, ombyggnation eller nybyggnad av alla redskap.

Regler och riktlinjer för lekplatser och redskap

Det finns lagstiftning kring hur lekplatser ska förvaltas, som Plan-och Bygglagen (PBL) och Boverkets (BBR) byggregler. Regler för utemiljön finns i PBL 8 kap 9§ p.5-6, *”att personer med nedsatt rörelse-eller orienteringsförmåga ska kunna komma fram”*. Enligt 9:15 PBL *”ska lekplatser och fasta anordningar på lekplatser underhållas så att risken för olycksfall begränsas”*. Enligt PBL är kommunens byggnadsnämnd tillsynsmyndighet för säkerhet och tillgänglighet på lekplatser inom kommunen.

I BBR finns regler för fasta leksaker och hur skydd mot olyckor förebyggs. Klätterställningar och liknande leksaker ska vara stötdämpande och utformade på så vis att risken för personskador minskas enligt 8:93 BBR. Europastandarder för allmänna säkerhetskrav för lekplatser finns i SS-EN 1176 och SS-EN 1177.

Kontroll och besiktning

- Rutinmässig visuell kontroll, beroende på slitage och användning som kan göras av fastighetsägaren själv.
- Månadsvis eller kvartalsvis funktionskontroll av stabilitet och slitage som också kan göras av fastighetsägaren.
- Årlig säkerhetsbesiktning mot relevanta krav i standard av en person med erforderlig kompetens.

Källa: Boverket

Figur 1 Information från Boverkets webbplats.

1. Gullspång Stationsgatan, dressinparken



Figur 2 Bild på Dressinparken

Beläget i centrum mellan Stationsgatan och Järnvägsgatan vid Dressinparken.

Finns idag:

Idag finns en gungställning och i anslutning finns en skateboardpark.

Utveckling:

Området i sin helhet föreslås utveckling till ett aktivitetsområde, som en del i det föreslås att lekplatsen byggs ut till en större lekplats och bli den centrala mötesplatsen i Gullspång. Lekplatsen utvecklas med tema, t ex järnväg. Kan kompletteras med klätterställning, motorikbana och gungor. Möjligheter till utveckling till anslutning med Kulområdet eller Göta Holme. Fler bänkar.

2. Gullspång, Göta Holme



Figur 3 Bild på Göta Holme.

Beläget vid Göta Holme utmed Gullspångsälven

Finns idag:

Linbana och i anslutning en fotbollsplan

Utveckling:

Utvecklas med fler sittmöjligheter, hammockar, grillplatser och öppna ytor för spontana aktiviteter så som brännboll och fotboll. Grusplanen kan användas på ett annat sätt och bli en aktivitetsplats för äldre åldersgrupper, ex. skateboard, minigolf och cykelbana. En brygga utmed älven med sittplatser och gång med anknytning av laxstigen. Önskemål om naturlekplats, hundrastgård, minipulkabacke.

Skapa attraktivitet även vintertid med belysning. Samarbete med Fritidsbanken för uthyrning av MTB. Här finns en scen.

Marken är förorenad och kan skapa problem att utföra markarbeten.

3. Gullspång, Kärret



Figur 4 Bild på lekplats Kärret.

Belägen på Kraftverksgatan 7 i Kärret. Korset mot Södra råda.

Finns idag:

Två gungställningar, en snurrigrej som man står på och en klätterställning.

Utveckling:

Eventuellt byta ut klätterställningen som är dåligt underhållen och uttjänt.

4. Hova, Riddarparken, Järnvägsgatan



Figur 5 Bild på lekplats Riddarparken.

Centralt belägen som ligger utmed Järnvägsgatan i Hova parkområde.

Finns idag:

Gungor, klätterställning, rutschkana och möjligheter till sandlek.

Utveckling:

Grillplats för närboende och fler bänkar. På området finns en scen. Lekplats i gott skick.

5. Hova, Magnus Ladulås väg



Figur 6 Bild på lekplats Magnus Ladulås väg.

Belägen i södra delen av Hova utmed Magnus Ladulås väg

Finns idag:

Lekplats i bostadsområde med gungställning, klättervägg, klätterställning med rutschkana, gungleksaker, balansgång och möjligheter till sandlek.

Utveckling:

Lekplats i behov av upprustning. Kantskärning och rensning av ogräs, påfyllnad av sand samt målning av lekplatsutrustning. Fler sittplatser och fotbollsmål.

6. Hova, Torpahagsvägen



Figur 7 Bild på lekplats Torpahagsvägen.

Belägen mellan Björnemossegatan och Torpahagsvägen i norra delen av Hova

Finns idag:

Lekplats i bostadsområde med klätterställning med rutschkana, gungställning och sandlåda.

Utveckling:

Lekplats i behov av mindre upprustning. Kantskärning, rensning av ogräs samt påfyllnad av sand.

7. Badängsparken, Allmänna vägen, Otterbäcken



Figur 8 Bild på gungor, Badängsparken.

Finns idag:

Gungställning, sand, grillplats.

Utveckling:

Utvecklas på sikt. I bostadsområdet öster om Allmänna vägen, finns möjligheter till fotbollsmål mot småkyrkan. Det finns en gestaltungsplan från 2018 med gästhamn. Samla lekutrustningen på området. Möjligheter till scen. Fler sittplatser önskas.

8. Otterbäcken, Barfotens camping



Figur 9 Bild på lekpark, Barfotens camping.

Finns idag:

Lekplats på Barfotens camping vid badplatsen i Otterbäcken. Utrustad med rutschkana med klätterställning, gungställning, klätterrägg samt motorikbana/klätterställning. Möjlighet till sandlek. Grillplats.

Utveckling:

Lekplats i gott skick med önskemål om sittplatser.

9. Gårdsjö, Parkgatan



Figur 10 Bild på lekplats, Parkgatan.

Centralt belägen lekplats i Gårdsjö utmed Parkgatan

Finns idag:

Mindre lekplats mitt i Gårdsjö med gungställning, sandlåda, gungleksak samt rutschkana.

Utveckling:

Lekplats i behov av mindre upprustning. Kantskärning, rensning av ogräs samt påfyllnad av sand.

I nuläget är det relativt få barn i området så bedömningen är att lekplatsen uppfyller behovet. Om behovet ändras kan man komplettera med eventuellt mer utrustning. Scen finns.

10. Skagersvik, Simons Gränd



Finns idag:

Gungställning, rutschkana, gungleksak samt klätterställning. Möjlighet till sandlek.

Utveckling: Lekplats i gott skick.

10. Gallernäsets förskola Näckrosen och skolan (bild saknas)

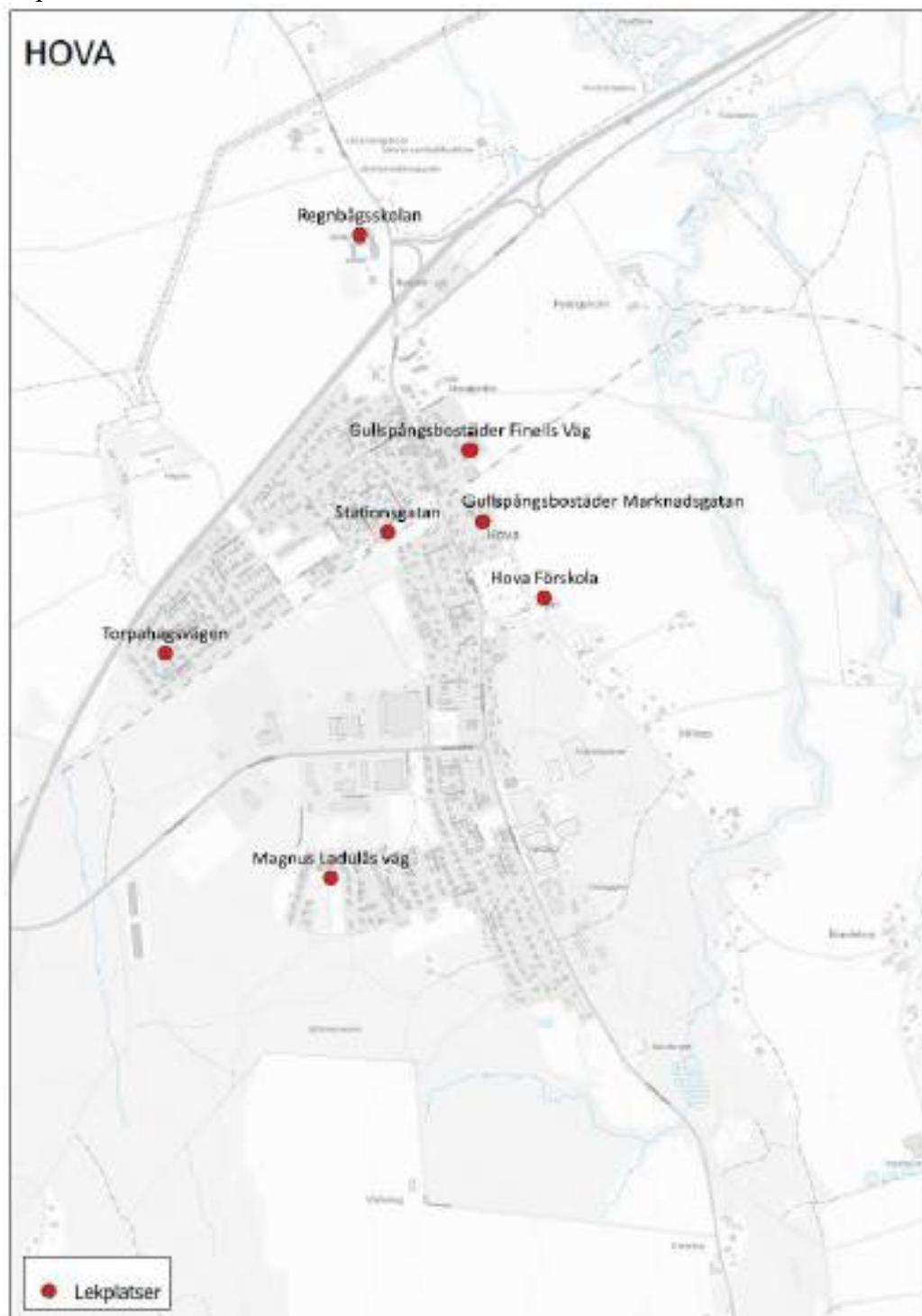
Plan över lekplatserna

Rangordning över hur planarbetet bör disponeras.

nr	Lekplats	Budget	Rangordning	2022	2023	2024	2025
1	Dressinparken		1				
2	Göta Holme		1				
3	Gullspång, Kärret						
4	Järnvägsgatan, Riddarparkern, Hova		2				
5	Magnus Ladulås väg Hova		1				
6	Torpahagsvägen, Hova						
7	Badängsparken, Otterbäcken		1				
8	Barfotens camping, Otterbäcken		3				
9	Parkgatan, Gårdsjö		3				
10	Simons Gränd, Skagersvik		3				
11	Gallernäsets skola, Otterbäcken						
	Summa kronor						

Kartor

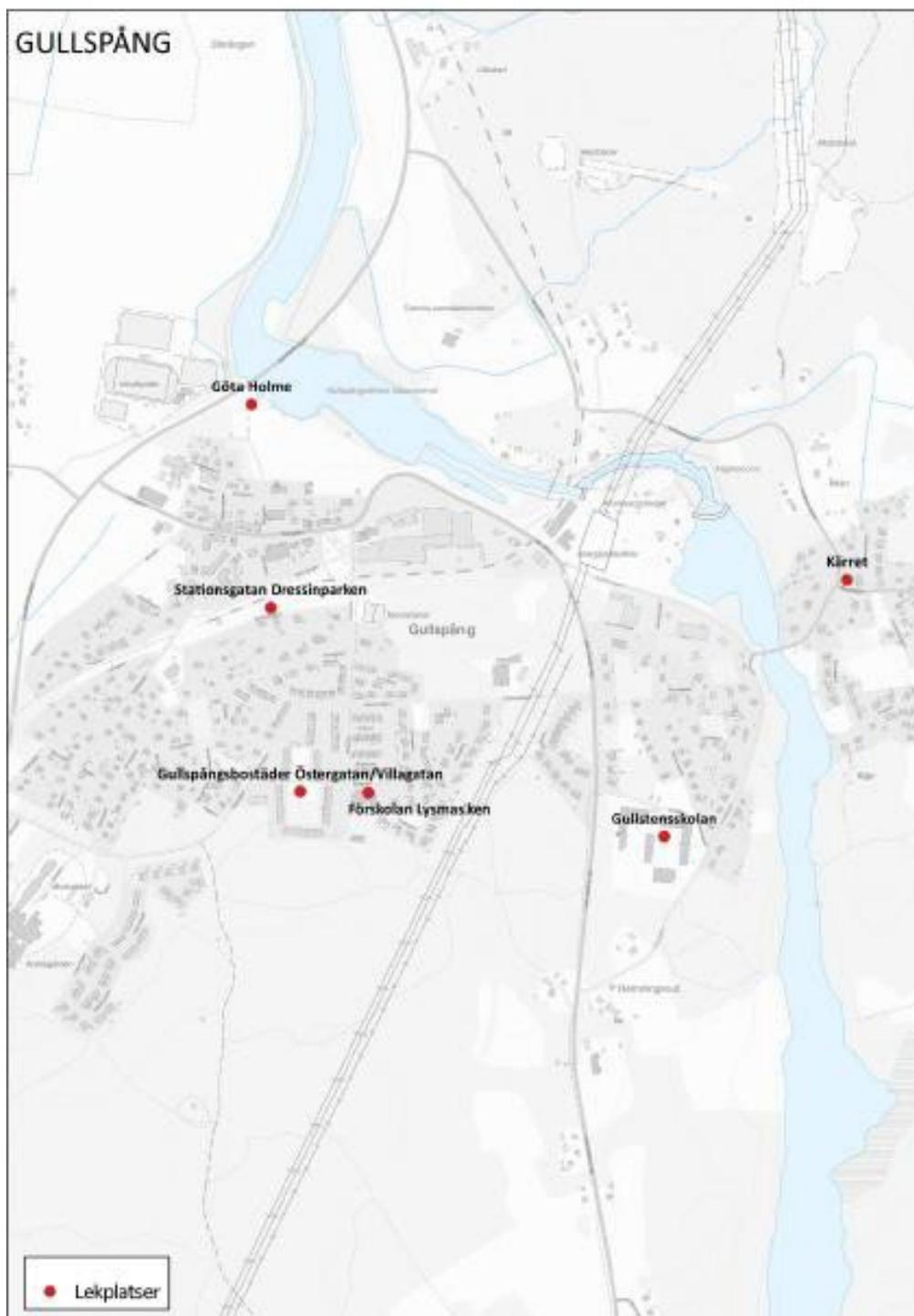
Kartor över kommunens lekplatser på respektive ort. I kommunen finns 10 kommunala lekplatser.





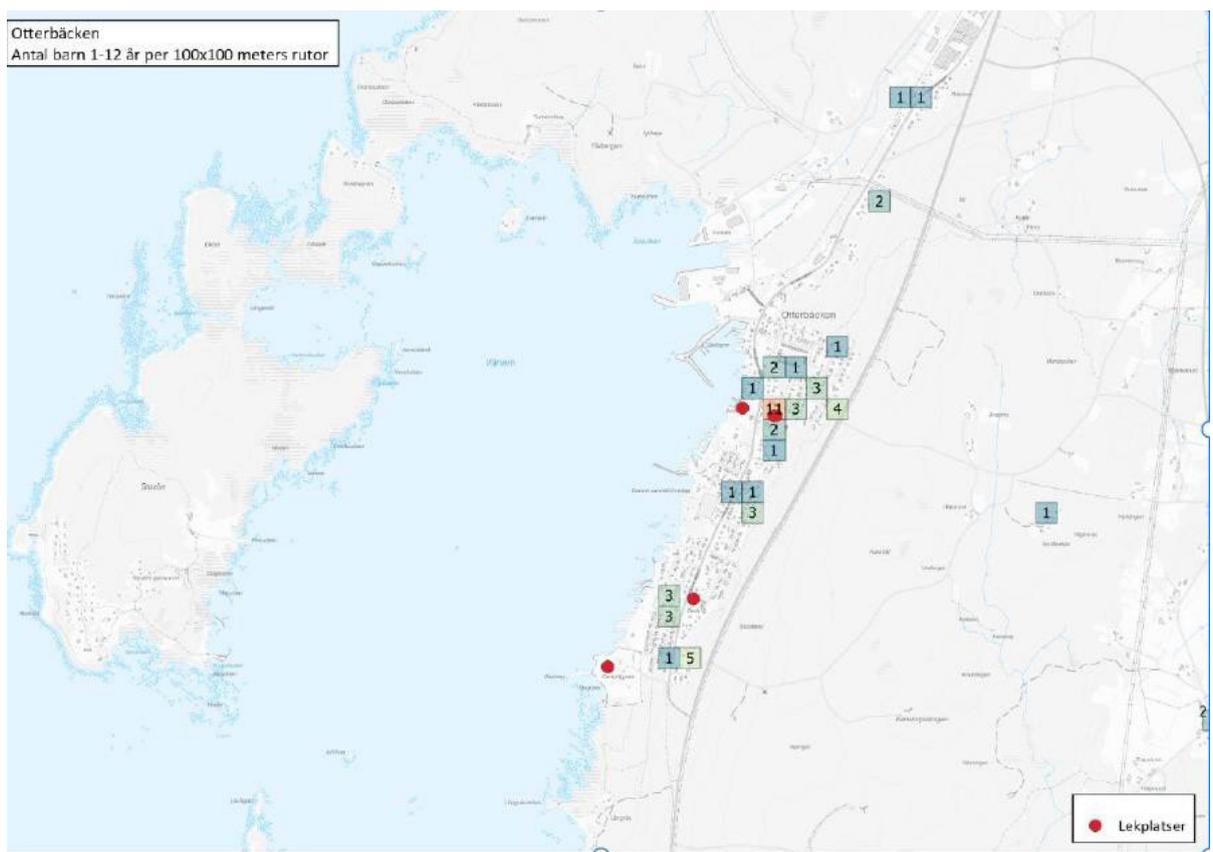




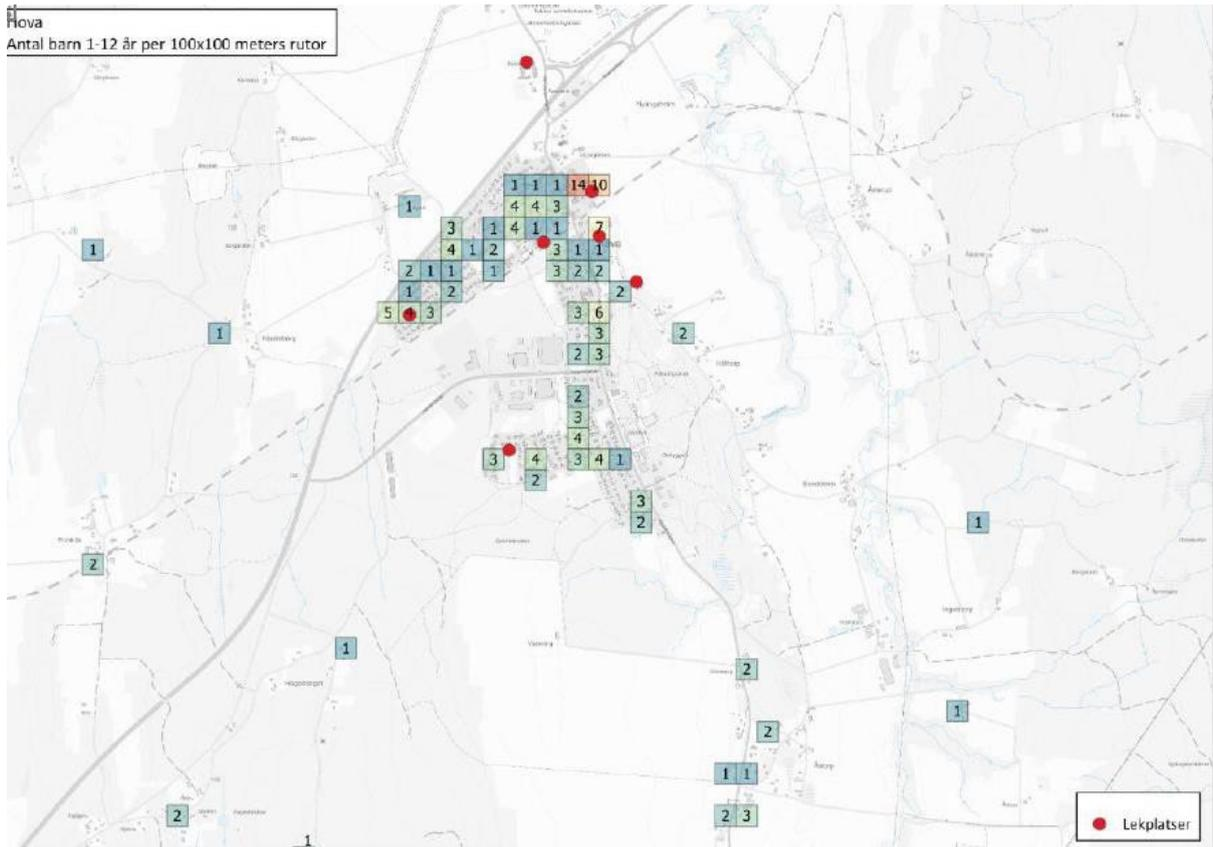




Otterbäcken
Antal barn 1-12 år per 100x100 meters rutor



Hova
 Antal barn 1-12 år per 100x100 meters rutor



Sektor Tekniks förslag till lekpark vid Dressinparken


Produktförslag Tåg och gungbräda



1. Lok med vagn

T100-T200

Med möjlighet tillpåbyggnad av flera vagnar



2. Paradiso Beam see-saw Golpio, four-seater

54500805306



Produktförslag Motorikbana



Adventurepath Type B

A020

Balansbana bestående av Zorro A630, Robin Hood A620, Robinson Crusoe A670, Hercules A640 och Step bollards A690

